Involving local farmers and local society Koceni municipality & Latvia state forestery example

Evija Nagle, Toms Treimanis & Vilmars Katkovskis 05.09.2019





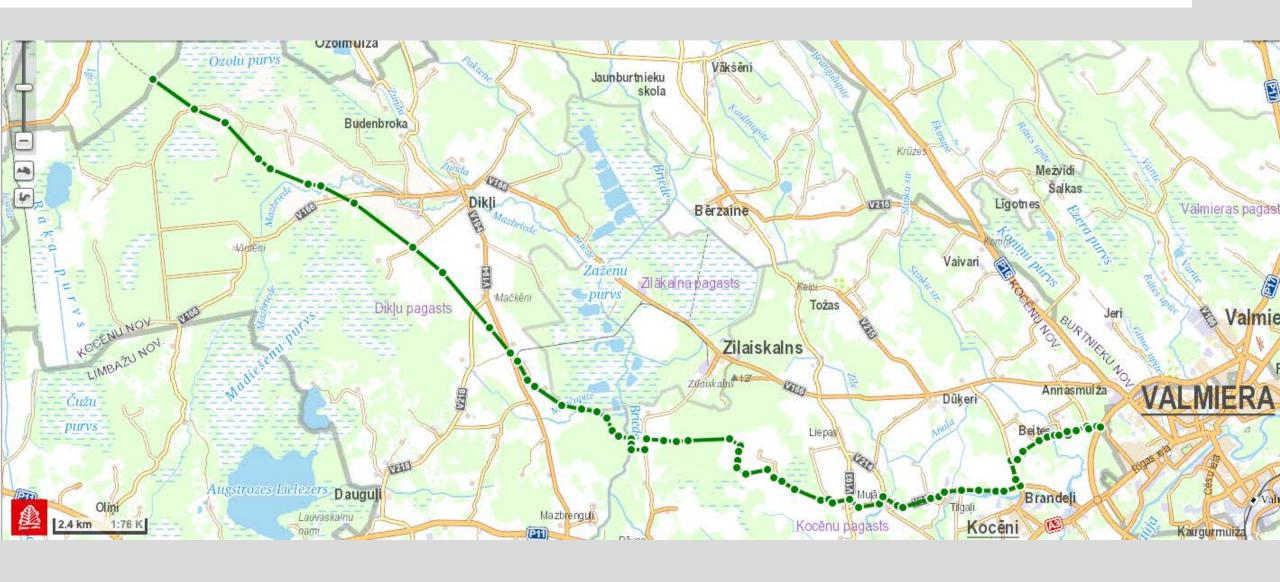




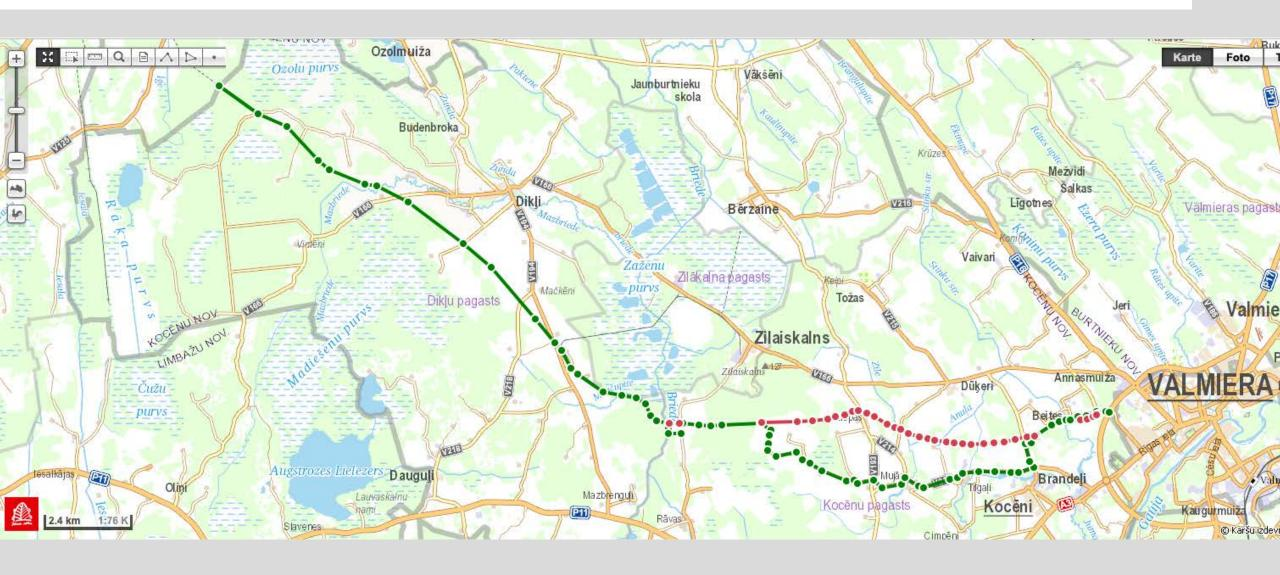




Step by step - route




Step by step - route





- Railway line "Ainaži –
 Valmiera" founded in 1912
- 80 km long
- Last train in 1970
- 1970 2000 railway line was used by peat factory
- After 2000 railway line was demolished
- 2016 New beginning INTEREG project by Latvia and Estonia











- Railway line in Kocēni municipalty 32km long
- 38 land owners and 67 private land
- agreements

- 20 km long trail was cleaned in project
- 7 bridges was rebuild in project
- All railway line distance was marked with signs



Step by step – agreements with landowners

VIENOŠANĀS

Par maršruta Green Railway izveidi Kocēnu novadā Nr. 5.19.6.1/2016/10

Kocēnu novada Kocēnu pagastā

2016.gada 30:septembrī

(personas kods) Upmaļi, Kocēnu pag., Kocēnu nov., kā nekustamā īpašuma "Pēterēni", Kocēnu pagastā, Kocēnu novadā īpašnieks, no vienas puses, turpmāk tekstā "Īpašnieks" un Kocēnu novada dome, Reģ.Nr. 90009114171,domes priekšsēdētāja Jāņa Olmaņa personā, kurš rīkojas saskaņā ar Kocēnu novada pašvaldības nolikumu un likumu "Par pašvaldībām", no otras puses, turpmāk tekstā "Pašvaldība", kopā saukti "Līdzēji" izsakot savu brīvu gribu, bez maldiem un viltus slēdz šo vienošanos. turpmāk tekstā "Vienošanās", par sekoiošo:

- 1. "Pašvaldība" sakarā ar iesaistīšanos Igaunijas-Latvijas pārrobežu sadarbības programmā 2014.-2020.gadam ar mērķi atjaunot bijušo šaursliežu dzelzceļu ar videi draudzīga tūrisma maršruta izveidošanas palīdzību nemotorizētam transportam, piedāvā un "Īpašnieks" piekrīt sadarboties savu saimniecisko, izglītojošo un apkārtējās vides sakopšanas un tūrisma infrastruktūras veicinošu interešu kopīgā nodrošināšanā, kas izpaudīsies kā "Pašvaldības" atbalsts "ſpašniekam" projekta ietvaros sakārtojot un izveidojot tūrisma infrastruktūras objektus (norāžu zīmes, soliņus, atpūtas laukumus, gājēju/veloceliņus) uz "ſpašniekam" piederoša zemesgabala "Pēterēni", Kocēnu pag., Kocēnu novadā ar kadastra Nr. 9664 005 0037, daļas 1050m garumā.
- "Pašvaldība" apņemas īstenot Igaunijas-Latvijas pārrobežu sadarbības programmā paredzēto Green Railway – bijušo šaursliežu dzelzceļa atjaunošanu ar videi draudzīga tūrisma maršrutu nemotorizētam transportam (velocelini), kuru izmantos gan vietējie, gan ārvalstu tūristi.
- 3. "Pašvaldība" apņemas nodrošināt iepirkuma procedūras uzraudzību un īstenošanu par Green Railway tūrisma maršruta tehniskā projekta izstrādi, būvniecību, autoruzraudzību un būvuzraudzību atbilstoši Publisko iepirkumu likumam un citiem normatīvajiem aktiem.
- 4. "Pašvaldība" apņemas uzraudzīt un kontrolēt Green Railway tūrisma maršruta būvniecības procesu atbilstoši noslēgtajam līgumam ar būvdarbu veicēju teritorijā, kas saskaņā ar šo vienošanos skar "Īpašnieka" zemes qabalu.
- "Pašvaldība" apņemas par saviem līdzekļiem uzturēt un apsaimniekot konkrētajā īpašuma daļā izvietotos Green Railway infrastruktūras objektus.
- 6. "Īpašnieks" apņemas atļaut "Pašvaldībai" iekārtot ar maršrutu saistīto tūrisma infrastruktūru un nodot apsaimniekošanā bez atlīdzības šīs vienošanās 1.punktā minēto īpašuma norobežoto daļu saskaņā ar pievienoto skici (Skice Pielikumā) un netraucēt 3.personām izmantot izbūvētos tūrisma infrastruktūras objektus uz bezatlīdzībā nodotā zemes īpašuma daļas.
- Vienošanās stājas spēkā ar tās parakstīšanas brīdi un ir spēkā 10 gadus ar iespēju vienošanos pagarināt.
- Puses ir savstarpēji atbildīgas par savu ar šajā vienošanās uzņemto saistību izpildi.



KOCĒNU NOVADA DOME

Reģistrācijas Nr. 90009114171 Alejas iela 8, Kocēni, Kocēnu pag., Kocēnu nov., LV-4220 Tālrunis 28675556, e-pasts: info@kocenunovads.lv

Kocenu novada Kocenu pagasta

30.09.2016. Nr. 19.3/409/

Rīga LV-1001

Par vienošanos Green Railway tūrisma maršruta izveidei

Kocēnu novada dome informē,ka saistībā ar Latvijas - Igaunijas pārrobežu sadarbības projektu Green Railway, kurā Kocēnu novads iesaistījies kā partneris. Šī projekta mērķis ir izveidot videi draudzīgu tūrisma maršrutu, izmantojot bijušo šaursliežu dzelzceļa līniju. Vairāk par projektu varat izlasīt pievienotajā materiālā.

Izstrādātais maršruts šķērso Jūsu īpašumu, tādēļ vēlamies ar Jums parakstīt vienošanos par to, ka šā maršruta izveidi un apsaimniekošanu uzņemas pildīt Kocēnu novada dome un tas tiek saskaņots ar Jums, skatīt pievienoto vienošanos.

Parakstīta vienošanās nogādājama Kocēnu novada domes Dokumentu pārvaldības un informācijas nodaļā vai nosūtama uz Kocēnu novada domi, Attīstības nodaļu, V.Laimītem, Alejas iela 8, Kocēni, Kocēnu pagasts, Kocēnu novads, LV-4220

Ja netiek ziņots par iebildumiem par šī projekta īstenošanu un maršruta izveidi līdz 2016.gada 5. oktobrim, tiek pieņemts, ka piekrītat vienošanās noteikumiem.


Lūdzam jautājumu gadījumā sazināties ar Projektu un tūrisma speciālistu - Viesturu Laimīti pa tālruņa numuru 27891672

Domes priekšsēdētāja vietniece

Evija Nagle


Laimīte 27891672



















Involving local farmers and local society Koceni municipality & Latvia state forestery example

Evija Nagle, Toms Treimanis & Vilmars Katkovskis 05.09.2019











